

Vivere il Parco

CATALOGO 2003-2004
PER I TURISTI E PER LE SCUOLE



Nel 2004 il Parco del Mincio compie i suoi primi venti anni di vita. In questo tempo, come qualsiasi organismo complesso che sviluppandosi e crescendo acquisisce un sempre maggior numero di informazioni e anche di richieste, si sono attivate iniziative diverse.

Tra i compiti di un Parco, si sa e lo scrive la legge, sono primari la tutela della natura e dell'ambiente nonché la protezione del suo patrimonio storico e culturale. Ma altrettanto importante è far conoscere ed apprezzare il paesaggio, le sue caratteristiche naturali, le sue produzioni agricole, i suoi monumenti: in una parola il patrimonio che rende ricca una terra.

Per favorire la maggior conoscenza e la sua fruizione corretta il Parco del Mincio propone numerose iniziative che vengono offerte in questa pubblicazione che alle proposte unisce una serie di informazioni.

Un vademecum tascabile che speriamo sia apprezzato, utilizzato e diffuso.

Dario A. Franchini
Presidente Parco del Mincio



Infopoint
0376-228320

è il numero
al quale rivolgersi
da lunedì a venerdì
ore 9-12
per informazioni
turistiche
prenotazione itinerari
guidati per gruppi
e progetti didattici
per le scuole

SERVIZIO GESTITO DA
ATMAN COMMUNICATION SRL

Parco del Mincio

Uffici:
Piazza Porta Giulia, 10
Cittadella
46100 MANTOVA
Tel. 0376-22831
Fax 0376-362657
www.parcodelmincio.it
info@parcodelmincio.it

INFORMAZIONI UTILI

TIPO DI ATTIVITA'. Nel Parco del Mincio è possibile effettuare escursioni libere in ogni momento dell'anno. Le guide del Parco effettuano visite guidate per gruppi di almeno 20 persone (scolastici e non) nel territorio del Parco. Gli itinerari e progetti riportati in questa guida sono indicativi: possono essere variati sulla base delle esigenze dei richiedenti. Gli itinerari 'tipo' sono modulati su mezze giornate o giornate intere ma rivolgendosi agli operatori è possibile richiedere la costruzione di un pacchetto di visita di più giorni.

LE GUIDE: Le visite guidate sono gestite dagli operatori di Atman Communication srl, società incaricata dall'ente Parco di fornire gli accompagnamenti turistici e le attività didattiche.

COME PRENOTARE: rivolgersi al n. 0376-228320 dal lunedì al venerdì dalle ore 9 alle 12.

INTINERARI ON LINE: è possibile consultare il sito del Parco (www.parcodelmincio.it) per conoscere l'area protetta e decidere che tipo di visita effettuare, prima della prenotazione.

ABBIGLIAMENTO CONSIGLIATO: pratico, adatto a escursioni in natura.

LE REGOLE D'ORO PER LE SCUOLE: telefona e prenota richiedendo i dettagli dell'iniziativa, l'orario di partenza, il luogo di ritrovo, i costi, lascia un recapito telefonico raggiungibile il giorno dell'iscrizione e porta con te quello della guida. Rispetta il programma stabilito, in caso di ritardi imprevisi segnalarli con tempestività. Rispetta l'ambiente: deposita i rifiuti negli appositi contenitori, non danneggiare la flora spontanea o protetta, non arrecare disturbo alla fauna.

PROPOSTE PER LE SCUOLE: alle pagine **6, 7, 8, 9, 10, 13, 14, 15, 17, 18.**

PROPOSTE PER TUTTI: alle pagine **6, 7, 8, 9, 10, 11, 12, 20, 21.**

FAMIGLIE: alle pagine **18 (Cred), 19.**

T A R I F F E D E L L E E S C U R S I O N I

SCUOLE:

€ 2,40 a scolaro delle **scuole del territorio del Parco** per mezza giornata, € 4,10 giornata intera.

€ 4,10 a scolaro delle **scuole al di fuori del Parco** per mezza giornata, € 5,60 giornata intera.

Le tariffe sono riferite al solo servizio di guida naturalistica e non includono – se previsti – costi di navigazione, pranzi al sacco o in trattoria, ingressi a Centri Parco o Musei, che andranno conteggiati a parte. In caso di escursioni alle quali sia abbinata la visita al Centro Parco Bertone, si aggiungono le tariffe come indicato di seguito.

VISITE GUIDATE AL CENTRO PARCO BERTONE (min. 2 ore)

SCUOLE MATERNE = 12.90 € per ora ogni 30 bambini
ALTRE SCUOLE DEL PARCO = 1.55 € a bambino o ragazzo
ALTRE SCUOLE FUORI PARCO= 1.55 € a bambino, ragazzo, più 12.90 € per ora (minimo 2 ore) per operatore (1 ogni 30 bambini o ragazzi)

PREZZI INDICATIVI DEI BIGLIETTI PER LA NAVIGAZIONE FLUVIALE: in barca: € 5.50, in motonave: € 7-11 (in base al tipo di itinerario)

ADULTI: € 4,10 a persona (min. 20 pers.)

C'è un nuovo garden all'orizzonte

- Composizioni piante per interni ed esterni
- Addobbi matrimoniali e funerari
- Fiori recisi
- Arredi e accessori per il giardino
- Realizzazione aree verdi
- Impianti di irrigazione
- Potature e manutenzione del verde



Verde Expò



Coop. Sociale
Pier Giorgio Frassati
PARCHEGGIO STABRESI

VerdeExpò - Coop. Sociale Pier Giorgio Frassati a R.L.
Sede operativa: Via Brescia, 7 - 46013 Canneto S/O (MN)
Tel. 0376.70290 - Fax 0376.70205

LUOGHI DEL PARCO

PARCO DEL MINCIO:
natura, cultura, arte, storia.

È questo lo slogan che riassume 'ciò che c'è' nell'area protetta.

Un'area che si snoda dai territori collinari dell'Alto Mantovano a Sud del Lago di Garda e fino alla grande pianura con lo sfocio in Po.

In questo percorso si sovrappongono testimonianze storiche come i castelli e le fortificazioni medioevali scaligere dell'arco Morenico, i territori di caccia e i palazzi dei duchi di Mantova, le imprese di regolazione idraulica, le testimonianze etrusche del Forcello o quelle preistoriche di Castellaro Lagusello.

Stratificazioni storiche che si riflettono nel paesaggio lungo i meandri del Mincio, attraverso il quale si incontrano oasi e zone umide di importanza internazionale.

Canneti e vegetazione acquatica che offrono riparo a centinaia di specie di uccelli, boschi umidi, prati stabili sono gli scenari che si incontrano nelle escursioni nel parco.

L'area protetta,

i percorsi ciclabili, le proposte di visita guidata, le attività per le scuole, le iniziative per i bambini ma anche i prodotti tipici, gli agriturismi e i bed & breakfast sono descritti in questa pubblicazione che presenta il Parco e le sue possibilità di fruizione.

Vivere il Parco

è per chi ci abita e per chi decide di venirlo a visitare.





Valli del Mincio

A bordo di imbarcazioni tipiche nei meandri dei canneti della zona umida di importanza internazionale, tra aironi e garzette, ninfee e fiori di loto. La riserva naturale si estende per mille ettari, da Rivalta sul Mincio al lago Superiore di Mantova.

LOCALITÀ: Rivalta sul Mincio
DURATA: 1-1.5h, possibile abbinamento a itin. Centro visite Rivalta
GUIDE: Atman, 0376-221795
SCUOLE: SI, tutti i tipi
ADULTI: SI, minimo 20 persone

da Mantova a Governolo

In motonave sul basso corso del fiume, dai laghi della città e sino al punto in cui il Mincio si immette nel fiume Po. Si lambiscono la golaena aperta della Chiavica di Moro, la zona umida della Valle dei Signori ricca di vegetazione spontanea e avifauna e la garzaia della Garolda dalla quale partono in volo gli aironi rossi e quelli cinerini. Si utilizzano poi le chiuse che pareggiano il dislivello di quota tra i due fiumi: una sorta di 'ascensore d'acqua'. Possibile sbarco a Governolo per ammirare le antiche chiuse.

LOCALITÀ: Mantova, Governolo di Roconferraro
DURATA: 2 ore
GUIDE: Atman, 0376-221795
SCUOLE: SI, tutti i tipi
ADULTI: SI, minimo 20 persone

Da Mantova alle Grazie

Si percorre in navigazione il lago Superiore ammirando la splendida distesa di vegetazione galleggiante (fiori di loto in estate, ninfee gialle e bianche in primavera) fino ad arrivare al borgo di Grazie di Curtatone con il suo straordinario Santuario quattrocentesco, attraversando la riserva naturale delle Valli del Mincio. La riserva ospita il più importante sito lombardo di nidificazione dell'airone rosso. Possibile scegliere, in alternativa, l'itinerario pedonale che costeggia la zona umida fino alla frazione Angeli e da lì proseguire con il pullman.

In barca o anche a piedi

LOCALITÀ: Mantova
DURATA: 1 ora, sola navigazione
GUIDE: Atman, 0376-221795
SCUOLE: SI, tutti i tipi
ADULTI: SI, minimo 20 persone



In motonave alla Corte dei Gonzaga

Circondata dal fiume Mincio che si allarga fino a formare tre laghi, Mantova sembra emergere per incanto dalle acque. Il profilo di cupole, torri, guglie, mura merlate racconta la magia del Rinascimento, emozionando i visitatori. La navigazione sugli specchi d'acqua dei laghi di Mezzo e Inferiore non mancherà di suscitare emozione con l'improvviso passaggio dalla città d'arte all'ambiente palustre della riserva naturale della Vallazza. Al ritorno, una volta sbarcati, sarà possibile visitare il centro storico.

LOCALITÀ: Mantova

DURATA: 1 ora, sola navigazione

GUIDE: Atman, 0376-221795

SCUOLE: SI, tutti i tipi

ADULTI: SI, minimo 20 persone

Riserva naturale della Vallazza e Centro Parco Bertone

Il grande pregio naturalistico della Vallazza sta nel suo essere testimonianza, in stadi differenziati, della spontanea evoluzione delle anse fluviali. Canna palustre, ontani, salici: l'habitat è ideale per numerose specie di uccelli di ambiente palustre. La visita avviene a bordo di motonave. Al termine, trasferimento alle Bertone (vedi a pag. 10), pranzo al sacco in aree attrezzate, percorso nel bosco-giardino e attività di educazione ambientale.

LOCALITÀ: Mantova, Goito

DURATA: giornata intera

GUIDE: Atman, 0376-221795

SCUOLE: SI, tutti i tipi

ADULTI: SI, minimo 20 persone

Laghi in bicicletta

Le ciclabili del Parco periurbano lambiscono le rive dei laghi di Mantova, con possibili diramazioni verso la frazione degli Angeli oppure verso il bosco Fontana. In entrambi i casi è possibile terminare l'escursione con un pranzo in trattoria tipica.

LOCALITÀ: Mantova

DURATA: 3 ore, escluso pranzo

GUIDE: Atman, 0376-221795

SCUOLE: medie e superiori

ADULTI: SI, minimo 20 persone, anche con bambini



Centro Parco di Rivalta sul Mincio

Edificio rurale che ospita un piccolo 'museo dei mestieri del fiume', è affacciato sulla Riserva Naturale delle Valli. Abbinando l'escursione in barca (itinerario 3) è possibile navigare in una delle più importanti zone umide d'Italia, le Valli del Mincio.

DURATA: 1-1.5h, possibile abbinamento a itin. Valli del Mincio

GUIDE: Atman, 0376-221795

SCUOLE: SI, tutti i tipi

ADULTI: SI, minimo 20 persone

Il borgo "più bello"

Castellaro Lagusello è un piccolo borgo sui Colli Morenici che si affaccia sull'omonima riserva naturale. Per la sua posizione sopraelevata sorveglia un patrimonio naturalistico di inestimabile valore. Recentemente è stato inserito tra i 100 borghi più suggestivi d'Italia. Durante l'escursione, passeggiata tra i viottoli medioevali e le botteghe artigianali, nel cuore della Riserva, fino alle rive del laghetto intramorenico.



LOCALITÀ: Castellaro Lagusello (Monzambano)

DURATA: 3 ore

GUIDE: Atman 0376-221795

SCUOLE: SI, da 2° ciclo elementari

ADULTI: SI, minimo 20 persone

Tra i castelli del Parco del Mincio

Volta Mantovana, Monzambano, Ponti sul Mincio: antichi bastioni di castelli scaligeri accompagnano in questo tour che si spinge fino a Valeggio sul Mincio, dove il fiume scorre nel territorio della regione Veneta. Tipicità del territorio, i pendii dell'anfiteatro morenico del Garda caratterizzati da un'alternanza di boschi sui versanti a nord e di prati aridi in quelli rivolti al meridione.

Anche Ciclotour (25 Km)

LOCALITÀ: Volta Mantovana, Monzambano, Ponti sul Mincio Valeggio sul Mincio

DURATA: 4 ore o giornata intera abbinando Castellaro Lagusello

GUIDE: Atman, 0376-221795

SCUOLE: SI, tutti i tipi

ADULTI: SI, minimo 20 persone



Boscobambino, sulla via di Lataste

Percorso interattivo con piccole installazioni, che si snoda tra gli alberi secolari del bosco giardino delle Bertone, alla scoperta del Parco e dei suoi invisibili abitanti. La 'guida' è Lataste, una rana endemica della pianura padana, che svelerà i segreti dell'antico bosco giardino. Si prosegue poi all'interno della nuova ludoteca naturalistica del C.P. Bertone.

LOCALITÀ: Goito

DURATA: 2 ore

GUIDE: Atman, 0376-221795

SCUOLE: SI, materne e primo ciclo elementari

ADULTI: SI, accompagnati dai bambini nei giorni festivi

Centro reintroduzione cicogna

Collocato all'interno del Centro Parco Bertone, ospita esemplari in cattività ma anche selvatici. Attivato dal Parco nel '94 per ripopolare la pianura e le antiche rotte di migrazione centro-europee, ha fatto registrare numerose nascite: è possibile ammirare le coppie nelle fasi di costruzione del nido.

LOCALITÀ: Goito

DURATA: 2 ore

GUIDE: Atman, 0376-221795

SCUOLE: SI, tutti i tipi

ADULTI: SI, minimo 20 persone

Foresta Fontana

La storia di questa area è legata a quella dei Gonzaga, Signori di Mantova dal 1328 al 1706, che ne fecero il proprio luogo di caccia e vi fecero erigere un'imponente palazzina. L'area, gestita dal Corpo Forestale dello Stato, si estende per 230 ettari ed ha un notevole interesse storico e naturalistico. È uno degli ultimi lembi della antica foresta pianiziale che ricopriva la pianura padana. Nel bosco sono in atto progetti Life sugli insetti del legno morto e sui rapaci.

LOCALITÀ: Marmirolo

DURATA: 2 ore

GUIDE: Atman, 0376-221795

SCUOLE: SI, tutti i tipi

ADULTI: SI, minimo 20 persone

CHIUSURA: Martedì e venerdì



Prati stabili e il grana padano

Per conoscere da vicino un particolare e prezioso agro-sistema. I prati stabili, una particolare coltivazione di tradizione plurisecolare presente in una ristretta zona del Medio Parco, utilizzati per l'alimentazione delle vacche il cui latte è destinato alla produzione del Grana Padano. La visita prosegue all'interno di un caseificio per osservare le varie fasi della lavorazione del latte necessarie a ottenere le pregiate forme di formaggio.

LOCALITÀ: Marmirolo

DURATA: 2 ore

GUIDE: Atman, 0376-221795

SCUOLE: SI, tutti i tipi

ADULTI: SI, minimo 20 persone

Apicoltori per un giorno

Guidati da un esperto alla conoscenza dell'apiario delle Bertone, per conoscere la differenza tra fuco, ape regina, ape operaia e per conoscere le proprietà di miele, pappa reale, propoli, cera, polline. L'attività, guidata da un esperto apicoltore, avviene all'aperto, con maschere di protezione gentilmente fornite dall'Associazione Apicoltori Mantovani. Degustazione di miele.

LOCALITÀ: Goito

DURATA: 2 ore

PERIODO: data da stabilire

SCUOLE: SI dalle elementari

ADULTI: SI, minimo 20 persone

Bertone + Itinerari da costruire

Ognuno degli itinerari proposti può essere abbinato ad una visita-sosta al giardino romantico ottocentesco delle Bertone, centro visita del Parco, dove è anche possibile effettuare pranzo al sacco in aree attrezzate anche al coperto e utilizzare le strutture audiovisive.

Un giorno nel Parco

LOCALITÀ: Goito e varie

DURATA: da concordare

SCUOLE: SI

ADULTI: SI, minimo 20 persone

ITINERARIO IN BICI

Mantova • Angeli • Grazie • Rivalta • Rivalta Centro Parco •
Sacca • Centro Parco Bertone • Bosco Fontana • Mantova
• totale 48 Km •



Partenza da Mantova

I lungolaghi che abbracciano Mantova, in sponda destra del fiume, sono stati riqualificati con il progetto di 'Parco periurbano' realizzato dal Comune di Mantova e dal Parco del Mincio. I tratti dei lungolaghi Mincio e Gonzaga (quelli ai piedi della Mantova monumentale sui laghi Inferiore e di Mezzo) e la sponda del lago Superiore sono diventati perciò percorribili a piedi e in bicicletta su sentieri dai quali è escluso il traffico veicolare.

Perciò, da ogni tratto dei lungolaghi cittadini è possibile immergersi nell'itinerario descritto. Se si desidera vedere la città, una volta effettuata la visita, si può accedere al parco periurbano dalle rampe di Porto Caterna, di Piazza Arche, del ponte di San Giorgio, dal varco nelle mura di piazza Virgiliana o da viale Pitentino (nei pressi della stazione ferroviaria).

Arrivati al sottopassaggio della ferrovia, si svolta a sinistra percorrendo l'area denominata Costa dell'Arlecchino, un tempo Costa Brava (che in passato ospitava casotti abusivi, demoliti di recente dopo una battaglia durata un decennio) dove il Parco ha realizzato un intervento di riqualificazione del verde, fino a raggiungere i giardini di Belfiore. È la 'porta di ingresso' alla Riserva Naturale delle Valli del Mincio. Il percorso è tutto in riva, proprio di fronte all'isola dei fiori di loto. Alle spalle della palazzina 'villa al Lago' si prosegue lungo via S. Pellico fino a imboccare il tratto di ciclabile Belfiore-Angeli, un suggestivo tratto in riva al lago Superiore e fra i canneti.

Si prosegue per Le Grazie e i Centri Parco Rivalta e Bertone

INTERRUZIONE – Il Parco sta studiando la possibilità di espropriare terreni per realizzare il tratto mancante fino alla frazione Grazie di Curtatone. Al momento, però per raggiungere la frazione rivierasca, l'unica possibilità è quella di transitare con molta cautela (sono 4 chilometri) lungo la trafficata statale Cremonese. Arrivati al bivio per le Grazie, si imbecca la strada a destra e si arriva al borgo rivierasco dove è possibile visitare il Santuario quattrocentesco con i suoi spettacolari ex voto, poi scendere lungo la riva del fiume (è presente un imbarcadere per le escursioni in barca).



Tornati sul piazzale del Santuario e imboccando la strada sulla destra, ci si immette sulla pista ciclabile che porta a Rivalta sul Mincio dove (alle spalle della chiesa) c'è il Centro Parco (aperto solo festivi o per gruppi su prenotazione durante la settimana, info Associazione Pro Loco Amici di Rivalta, tel. 0376-653340) affacciato sulle rive del fiume e nel cuore della Riserva Naturale delle Valli del Mincio.

Lasciata Rivalta, proseguendo per la ciclabile, si raggiunge la frazione di Sacca di Goito e dopo aver attraversato il Diversivo Mincio in località Casale, si scende verso Soave, con possibile proseguimento verso il Centro Parco delle Bertone (aperto solo festivi o per gruppi su prenotazione durante la settimana, info Atman Communication, tel. 0376-221795) con il suo bosco giardino romantico.

Dalla località Maglio alle Bertone la strada è comunale e aperta al traffico veicolare.

Si prosegue per Soave con possibile escursione nella Riserva naturale dello Stato di Bosco Fontana (in corrispondenza di Marmirolo, una volta raggiunta la frazione di Marengo, si può effettuare il percorso Mantova-Peschiera).

Il ritorno a Mantova

Terminata la sosta a foresta Fontana, si torna sulla ciclabile che riporta in città. Il tratto Gambarara-Cittadella è l'ultima delle ciclabili realizzate dal Parco del Mincio e consente di evitare l'attraversamento stradale del nodo di Cittadella-incrocio statale per Brescia.

Il percorso, tramite ponticelli in legno, attraversa alcuni canali e arriva alle spalle del quartiere di Cittadella, nei pressi di un parcheggio. Da lì si costeggia su strada comunale la darsena Canottieri (circa 300 m) fino a imboccare il tratto di ciclabile Cittadella-Mantova.

Il percorso si snoda in gran parte su struttura sospesa sull'acqua dalla quale si può apprezzare una panoramica pressochè completa del lago Superiore.

Arrivati al sottopasso di Mulina, si è di nuovo in città. Risalendo si arriva alla stazione, proseguendo invece ci si trova sulle sponde dei laghi di Mezzo e Inferiore. Qui c'è anche il 'parco della Scienza', numerose installazioni ludico didattiche per bimbi e adulti.

PROGETTI DIDATTICI

Riservati alle scuole della provincia di Mantova o comuni limotrofi o alle altre scuole che intendono 'trasferire' la loro aula al Centro Parco Bertone



Percorso bambino sulla via di Lataste

Un percorso interattivo alla scoperta del Parco e dei suoi invisibili abitanti. In particolare i bambini incontreranno Lataste, un simpatico ranocchietto che li guiderà nella visita, svelando loro anche alcuni segreti. La scolaresca potrà proseguire la propria visita nella nuova ludoteca naturalistica, dove i bambini si potranno cimentare, con l'aiuto degli animatori, in attività ludiche a tema scientifico. Il Centro Parco Bertone è attrezzato per la sosta pranzo, anche al coperto.

PER CHI: Scuola materne e primo ciclo elementari

DOVE: un incontro al Centro Parco Bertone

QUANDO: inizio a.s. o primavera

DURATA: 2 ore ad incontro

COSTI: € 51,60

Scopri la natura usando i cinque sensi

Si tratta di un progetto d'educazione ambientale il cui scopo principale è portare i bambini alla scoperta della natura e dell'ambiente attraverso l'uso dei cinque sensi.

Le lezioni verranno strutturate in modo da stimolare negli alunni, attraverso alcune attività ludico-didattiche, il riconoscimento delle loro percezioni sonore, visive, tattili, uditive e olfattive quando sono immersi in un ambiente naturale e come memorizzarle. Inoltre, verrà loro insegnato come usare queste percezioni per analizzare il territorio circostante.

Il progetto si propone di aiutare gli alunni a sviluppare un atteggiamento esplorativo.

PER CHI: scuola materna ed elementare

DOVE: un incontro al C.P. Bertone (possibilità di 2 incontri)

QUANDO: inizio a.s. o primavera

DURATA: 2 ore ad incontro

COSTI: € 51,60

NOVITÀ dal 2004



Conoscere il cane e il gatto

Com'è fatto il mio cane o il mio gatto?; cosa mi sta dicendo?; qual è la storia della nostra amicizia?

Domande e argomenti che verranno affrontati nel corso del progetto, che si avvale della presenza di una esperta etologa. La presenza di un animale da compagnia in famiglia, come il cane o il gatto, è importante per stimolare il bambino ad accettare le diversità, a sforzarsi di capire e di comunicare, a caricarsi di piccole responsabilità.

Durante il corso del progetto didattico, il bambino viene attivamente condotto a una corretta conoscenza dell'animale attraverso la sua anatomia (le differenze anatomiche e sensoriali con l'uomo) e il suo comportamento (i segnali di minaccia o di gioco), la sua socialità e la sua storia evolutiva, in parallelo con l'uomo (la domesticazione). In classe, tra le altre cose, verranno anche insegnate alcune "posizioni corporee neutre" che riducono i rischi di graffi o morsicature.

PER CHI: scuola materna ed elementare della Provincia di Mantova e comuni limitrofi.

DOVE: in classe

QUANDO: tutto l'anno

DURATA: 3 incontri di 2 ore

COSTI: € 154,80

Il suolo e gli organismi che ci abitano

Si useranno gli incontri previsti in questo progetto per avviare i bambini ad una osservazione più attenta della natura, a quella natura – in particolare - che non si può vedere facilmente, perché vive al di sotto della superficie del terreno. Verranno quindi forniti ai bambini semplici nozioni di base sulla composizione e sulla struttura dei suoli, descrivendo poi i principali organismi che ci abitano.

Durante le lezioni in classe, verranno proposte agli alunni alcune esperienze pratiche, alternate a brevi spiegazioni teoriche. Saranno utilizzati sussidi scritti, come schede o altro materiale didattico.

PER CHI: scuola elementare della provincia di Mantova e comuni limitrofi.

DOVE: in classe

QUANDO: tutto l'anno

DURATA: 3 incontri di 2 ore e una uscita

COSTI: € 154,80



L'ecosistema fluviale:

L'obiettivo è fornire ai bambini semplici nozioni di base sulla composizione e struttura dell'ecosistema, descrivendone i principali aspetti; sensibilizzare attraverso l'osservazione e la sperimentazione delle mutazioni naturali e indotte dall'uomo nel tempo. Nel primo incontro cui viene affrontato l'aspetto geologico e geomorfologico dell'evoluzione di un fiume (con particolare riferimento al fiume Mincio). Nell'incontro successivo viene trattato l'aspetto botanico, anche attraverso l'ausilio di materiale fotografico, sottolineando le caratteristiche delle fasce vegetazionali. Infine, nell'ultima lezione vengono presi in considerazione i vari phyla di organismi animali che popolano l'ecosistema fluviale, con riferimenti anche ai bioindicatori. Le lezioni possono essere affiancate ad una visita guidata sul Mincio da concordare

PER CHI: scuola elementare e media della provincia di Mantova e comuni limitrofi

DOVE: in classe

QUANDO: tutto l'anno

DURATA: 2 o 3 incontri di 2 ore

COSTI: € 103,20 (2 incontri) o € 154,80 (3 incontri), oltre eventuale uscita

Piccoli Birdwatchers

Aironi, svassi, cormorani, folaghe, falchi di palude, nibbi ma anche cigni e germani reali o i coloratissimi martin pescatori: il Parco fluviale del Mincio è sorvolato ogni giorno da migliaia di uccelli tipici. Conoscerli è il primo passo per imparare a riconoscerli e rispettarli. Il progetto è strutturato in modo da far acquisire ai bambini e ad alcune conoscenze di base sul mondo degli uccelli. In particolare si spingeranno gli studenti coinvolti ad osservare e descrivere l'avifauna che popola l'habitat circostante. Durante gli incontri saranno utilizzate schede, materiale fotografico e alcuni campioni. Queste attività saranno intervallate da brevi spiegazioni teoriche. Ai bimbi verrà consegnato l'estratto della rivista Oasis sull'avifauna dei parchi fluviali lombardi e alla classe verrà regalato uno dei quaderni del Parco dedicati all'avifauna che lo abita.

PER CHI: secondo ciclo scuola elementare e media della provincia di Mantova e comuni limitrofi

DOVE: 3 incontri in classe e una uscita sul territorio

DURATA: 3 incontri di 2 ore

COSTI: € 154,80, oltre a uscita sul territorio

apri nuovi spazi alla fantasia!

nuova funivia MALCESINE MONTE BALDO



Con cabine
rotanti

La nuova funivia vi porterà in pochi minuti da Malcesine, “perla del lago di Garda”, sul Monte Baldo, per una splendida giornata di sport, natura e relax, mentre lo sguardo spazierà dalla pianura alle Dolomiti in un continuo mutare di luci, scenari ed emozioni.





Altri progetti

Come parlano gli animali

La comunicazione nel mondo animale: si può parlare anche senza parole

Vivere insieme

La socialità nel mondo animale, alla ricerca del senso biologico del vivere insieme

Un agro-ecosistema da premio

I prati stabili, la 'dispensa' tutta particolare per le vacche da latte del grana padano

PER CHI: elementari e medie

INFORMAZIONI: su richiesta

Licheni nel Parco del Mincio

Nelle tundre sono il cibo per le renne, nei boschi di montagna sono talmente vistosi che vengono chiamati 'barba' degli alberi. Vivono sia nelle zone più fredde che nei luoghi desertici, sulla corteccia o sulle foglie degli alberi ma anche sulle rocce e sulle pietre dei monumenti di città. Sono misteriosi organismi: resistenti alle intemperie ma 'fragili' e deboli fino a deperire se l'aria è inquinata. E, naturalmente, ci sono anche nel territorio del Parco del Mincio. Proprio per questa loro particolarità di essere eccezionali bioindicatori, sono diventati protagonisti di questo progetto che si articola in 4 momenti. Si inizia con una lezione in classe per introdurre l'argomento, anche con l'ausilio di computer portatili per mostrare immagini e portando campioni ben rappresentativi. Il secondo incontro sarà all'aperto: nel fitto del bosco-giardino delle Bertone, con ricerca e classificazione dei licheni presenti. Anche il terzo incontro sarà tra gli alberi, questa volta quelli di Bosco Fontana, con ricerca e classificazione dei licheni presenti. La sintesi del lavoro avverrà in classe, con analisi dei dati ottenuti e creazione di poster per rappresentare i risultati. Il progetto darà le basi per permettere il riconoscimento dei licheni, le metodologie per le mappe dei licheni sugli alberi, con particolare attenzione al ruolo di bioindicatori dei licheni.

PER CHI: scuole media della provincia di Mantova e comuni limitrofi

DURATA: 2 incontri di 2 ore in classe e 2 uscite sul territorio

COSTI: € 103,20 oltre alle quote individuali per le uscite

PROGRAMMA DIDATTICO SISTEMA PARCHI

ANNO SCOLASTICO 2003/2004 • 7° EDIZIONE



È un programma della Direzione Generale Qualità dell'Ambiente della Regione Lombardia che 'mette in rete' tutti i parchi lombardi, con lo scopo di far comprendere che gli ecosistemi presenti nella nostra regione hanno una continuità territoriale e sono fra loro connessi ed interdipendenti a formare, appunto, un 'sistema territoriale' ricco e complesso, gestito e salvaguardato dai Parchi. La storia e l'architettura, le risorse naturali, le forme dell'acqua, la geomorfologia e i cambiamenti climatici sono i fili conduttori che consentiranno agli studenti di esplorare il territorio della Lombardia. L'adesione al programma consente ad ogni classe di ricevere gratuitamente materiale didattico e di usufruire di condizioni agevolate per le visite guidate.

Procedura di iscrizione: entro il 28 novembre 2003, compilare il modulo reperibile sul sito www.parchi.regione.lombardia.it alla voce 'progetti' ed inviarlo via fax al n. 02 241016220 o via mail a areaparchi@parconord.milano.it

PER CHI:

Riservato a tutte le scuole della Lombardia

LE PROPOSTE DEL PARCO DEL MINCIO:

Nove diversi itinerari a terra o in navigazione nell'area protetta

QUANDO:

da gennaio a giugno 2004

COSTI AGEVOLATI:

€ 15 per classe, esclusi eventuali biglietti musei e trasporti

I C R E D E S T I V I

Ogni estate il parco Bertone ospita centinaia di bimbi che partecipano alle settimane di 'gioco nella natura' realizzate con il sostegno del Settore Attività Educative e Ricreative del Comune di Mantova. I posti sono riservati prioritariamente ai bimbi e ragazzi residenti nel capoluogo. Le proposte per il 2004 sono in corso di definizione.

Per informazioni: tel. 0376 228320



COMUNE DI MANTOVA

PER CHI: Scuole elementari e medie della città di Mantova

QUANDO: giugno, luglio, inizio settembre 2004

COSTI: da definire

PER I BIMBI DEL BOSCO SULLA VIA DI LATASTE

Un percorso per **BAMBINI** e **GENITORI**
alla scoperta del Parco delle Bertone e dei suoi abitanti

Vieni con me...



BENVENUTO QUI! All'interno del bosco-giardino delle Bertone a Goito (Mantova) c'è BOSCOBAMBINO ... non è un'area attrezzata per i bambini ma un luogo che diventa 'bambino' grazie a tipi come Lataste, una rana endemica della pianura padana che il Parco sta aiutando a sopravvivere all'estinzione. Per essere tutti bambini, almeno per un attimo, genitori e figli o insegnanti e scolari. Lataste racconterà storie di estinzione, di rispetto dell'ambiente, di rane e di cicogne, di nibbi e di sparvieri ... si parlerà di alberi esotici e monumentali, di nobili famiglie del passato e delle loro battute di caccia... Con il più grande maestro di tutti i tempi: IL GIOCO.

Realizzato con il contributo di:

FONDAZIONE
CASSA DI RISPARMIO
DI VERONA VICENZA
BELLUNO E ANCONA

“Boscobambino, Sulla via di Lataste”,
percorso ludico didattico
installato al Centro Parco Bertone
di Goito, str. Bertone
(ideazione e realizzazione
C. Malini e G. Sardella)
è aperto nei giorni festivi
da Marzo a Ottobre.

NOVITÀ

MILLE LIBRI E GIOCHI NEL BOSCO DEI MILLE ALBERI

Da primavera 2004
il Centro Parco Bertone
si arricchisce
di una novità
per i bimbi
dai 4 ai 12 anni, la

Ludoteca-Biblioteca della Natura

Realizzata con il contributo di:



FONDAZIONE
BANCA AGRICOLA MANTOVANA



Regolamento

1. La partecipazione è gratuita e aperta ai fotografi dilettanti, amatori o professionisti di ogni età e provenienza, esclusi dipendenti e amministratori del Parco e loro familiari.
2. Il concorso si svolge con selezioni trimestrali a partire da novembre 2003 e termina a fine ottobre 2004
3. Il concorso è diviso in 10 sezioni con soggetto ambientale finalizzate alla promozione del territorio:
 - a) **IL PAESAGGIO DEI 13 COMUNI DEL PARCO**
(Ponti sul Mincio, Monzambano, Volta Mantovana, Rodigo, Goito, Marmirolo, Porto Mantovano, Curtatone, Mantova, Virgilio, Bagnolo San Vito, Roncoferraro, Sustinente)
 - b) **L'AGRICOLTURA E L'ARCHITETTURA RURALE**
 - c) **LE CICLABILI E L'ECOTURISMO**
 - d) **LE ATTIVITA' SPORTIVE nel verde o sull'acqua**
 - e) **LA NAVIGAZIONE commerciale, turistica**
 - f) **BIMBI**
 - g) **DETTAGLI, STAGIONI**
 - h) **ACQUA, LUCE E NATURA**
 - i) **FLORA E FAUNA DEL PARCO**
 - j) **IL PARCO IN BIANCO E NERO**
4. Possono essere inviate solo foto scattate nell'ambito territoriale dei comuni ricadenti nel Parco del Mincio indicando l'esatta località-soggetto dello scatto e la data (è possibile presentare foto antecedenti il concorso ma realizzate comunque nel 2003).
5. Le immagini devono pervenire: sotto forma di diapositive (originali, montate su telaietti senza vetro) e/o sotto forma di stampe a colori (b/n per l'apposita sezione) in formato cm. 20x25 e/o in formato .jpg dimensioni cm. 10x15 (pixel 1800x1200) a 300 dpi. Va indicato nome, cognome, indirizzo, luogo dello scatto.
6. Ogni concorrente può partecipare a tutte le sezioni e a tutte le selezioni trimestrali con un massimo di 4 diapositive, 4 stampe, 4 immagini in digitale, per un totale di 12 immagini per sezione. Ognuna andrà contrassegnata con la lettera di sezione di riferimento.
7. Le immagini partecipanti al concorso devono essere inviate, in base alla loro tipologia: -in busta chiusa all'indirizzo "2° premio fotografico Parco del Mincio" piazza Porta Giulia 10, 46100 MANTOVA; on-line all'indirizzo foto@parcodelemincio.it.
8. Date ultime di ricezione delle opere, delle selezioni e della premiazione:
 - 31 gennaio 2004 per la prima selezione che avverrà la settimana successiva
 - 30 aprile 2004 per la seconda selezione che avverrà le settimana successiva
 - 31 luglio 2004 per la terza selezione che avverrà la settimana successiva
 - 31 ottobre 2004 per la quarta ed ultima selezione che avverrà la settimana successiva
 - selezione finale entro metà novembre
 - premiazione a inizio dicembre

UN PARCO OBIETTIVO

- Le opere resteranno in disponibilità del Parco che avrà il pieno diritto di proprietà, di utilizzo e di riproduzione con il solo obbligo, quando possibile, di citare il nome dell'autore.
- La giuria del premio seleziona a suo insindacabile giudizio le opere meritevoli di segnalazione e di premio.
- La giuria sarà composta da: un fotografo designato dall'Associazione fotografi mantovani dell'Upa, un fotografo di fiducia dell'ente, un fotografo giornalista professionista
- Sarà selezionata una fotografia per ogni sezione di ognuna delle 4 selezioni trimestrali e, al termine di queste, tra gli autori segnalati delle sezioni in gara verrà scelto il vincitore assoluto, cui conferire il premio "Un Parco obiettivo". Sono previsti anche premi intermedi, uno per ognuna delle selezioni trimestrali.
- I concorrenti autorizzano l'organizzazione al trattamento dei dati al fine di ottenere aggiornamenti legati agli sviluppi del concorso fotografico e gli organizzatori si impegnano a non trasmettere detti dati a terzi, nel rispetto di quanto stabilito dalla legge 675/96 su tutela privacy.
- La partecipazione al premio comporta, da parte del partecipante, l'accettazione incondizionata del presente regolamento.

PREMI

I premi sono conferiti a titolo di stimolo al fine di creare, nell'interesse della collettività, una più consapevole cultura della difesa e del rispetto dei valori ambientali.

- Selezioni intermedie:
(totale 4 premi) **guanti tecnici Trinaldo Wildlife Tecnical Equipment** e **volume Oasis-biodiversità**
- Vincitore assoluto:
orologio Hamilton Kaki (gioielleria Azzali 1881) e **maglione in pile Trinaldo Wildlife Tecnical Equipment**

OASIS
CONOSCERE AMARE DIFENDERE E VIVERE LA NATURA



GIOIELLERIA
AZZALI 1881

Scheda di iscrizione

da fotocopiare, compilare e spedire con ogni immagine a: Parco del Mincio
p.zza Porta Giulia 10 – 46100 Mantova;
foto@parcodelmincio.it

Cognome e nome

Indirizzo

Cap e località'

Tel. o cell.

E-mail

Immagine inviata (fotocopiare il modulo per altre eventuali immagini):

Sezione (indicare la lettera)

stampa dia jpg
(barrare la voce attinente)

Titolo, luogo e data dello scatto

.....
.....
.....
.....


Al sensi della legge 675/96 si esprime il consenso al trattamento e alla comunicazione dei dati miei dati in vs. possesso

Firma leggibile

.....

Data

Contrassegnare ogni immagine con la lettera della sezione corrispondente



Carta d'identità gastronomica dell'area protetta

Dalla valle del Ticino al Mincio, tutta la pianura è uno dei più ricchi distretti agricoli europei. Dagli anfiteatri morenici posti in prossimità dei più grandi laghi alpini fino al Po i terreni si sono formati su depositi antichi dei torrenti glaciali da ghiaiosi a limoso-argillosi. In prossimità degli attuali corsi fluviali i depositi sono più recenti e, soprattutto nella piana alluvionale del Po, la bonifica realizzata intorno al Mille dai monaci delle abbazie ha consentito la messa a coltura di ampie porzioni di territorio. In questo contesto variegato le produzioni tipiche trovano un profondo legame con l'ambiente dove crescono le materie prime: vino e olio sui colli morenici, grana padano e salumi dagli allevamenti zootecnici (interessante il binomio prati stabili - terreni ghiaiosi), meloni e pere sui terreni profondi e fertili. Il Parco del Mincio ha partecipato attivamente al lavoro di individuazione e censimento delle aziende agroalimentari 'di qualità' avviato dal Ministero dell'Ambiente e Tutela del Territorio e Slow Food con la collaborazione di Legambiente e Federparchi, sfociato nella pubblicazione dell' "Atlante dei prodotti tipici dei Parchi italiani", dal quale sono tratti in sintesi i testi di queste pagine (aut. Min. 16301 del 15.9.03). Il nostro Parco è presente con il maggior numero di pagine, di prodotti e di produttori (60), alcuni dei quali fregiati del simbolo della chiocciolina d'oro Slow Food, altri segnalati. I prodotti descritti sono tra i protagonisti della cucina mantovana. (Per maggiori informazioni, visitare l'Atlante on line nel sito www.atlanteparchi.it).

Bauli, riccioline e schiacciatine


I pani tradizionali mantovani appartengono alla tradizione dei pani a pasta dura, tipici della pianura padana, ottenuti mantenendo un basso tasso di umidità nell'impasto. Uno dei più antichi è il baule mantovano, realizzato impastando farina di grano tenero, acqua, lievito madre, sale. Variante del baule è la ricciolina: secca, croccante, condita con olio e strutto, è fatta a mano arrotolando su se stessi fino a formare un fiocco due filoncini di pasta. La schiacciatina era l'antico alimento dei contadini durante i lavori in campagna. Si tratta di una focaccetta quadrata ottenuta impastando farina di grano tenero, acqua, sale e strutto. La schiacciatina, di spessore più grande, a Mantova si trova arricchita da greppole oppure erbe aromatiche, cipolle e altro.

Salame Mantovano

Le prime notizie sul salame Mantovano risalgono addirittura al 1492. Non esiste una tipologia standard di produzione: le varianti sono infinite. Comune a tutte le tipologie è la presenza importante di aglio fresco e di pepe nero in grani interi o spezzati. Il miglior salame Mantovano ha un colore rosso fragola intenso, una pasta soda e morbida, una grana grossa con grassoli bianchi o rosa, sapore armonico, odore fragrante, complesso e un fine aroma di aglio.

Salame con la lingua

Secondo una tradizione antichissima il salame con la lingua si consuma per la festa dell'Ascensione, la quarta domenica di maggio ("sat magni al salàm ad la lengua par l'Asensa - dice un vecchio detto manto-



vano - al forment al met la smensa”, ovvero “se mangi il salame di lingua per l’Ascensione, il frumento riempie la spiga”). Si fa con la lingua del maiale, tagliata longitudinalmente e infilata con un apposito attrezzo dentro il salame già insaccato. Si mangia a fette, solitamente caldo, ma è ottimo anche freddo.

Cotechino Mantovano

Carni suine e cotene, macinate a grana media, sono salate e insaccate in budelli naturali; i cotechini sono poi lasciati asciugare per un giorno o due. Il cotechino si consuma cotto, dopo breve conservazione al freddo.

Salamella Mantovana e *pistum*

È una salsiccia di carni suine (magro di spalla, grasso morbido di rifilatura di pancetta e prosciutto) macinate, salate, condite con aglio e pepe e insaccate in budelli trasparenti preparati in filze. Si vende freschissima e si consuma cotta, ai ferri o cotta nel tegame con il vino bianco e aromi (mai lessata), oppure, dopo averla sminuzzata con le mani o con un coltello, come condimento per il riso alla pilota. Per il riso alla pilota il condimento tradizionale - il cosiddetto *pistum* - è un impasto composto da lombo, sottospalla e pancetta di maiale con l’aggiunta di sale e pepe.

Gras pistà

È un lardo fresco battuto con il coltello, aromatizzato con prezzemolo e aglio: i contadini mantovani lo spalmarono sulle fette di polenta abbrustolite oppure lo aggiungevano alle minestre.

Greppole

Le greppole sono ciccioli aromatizzati: i residui (ritagli di carne, cartilagine, grasso sottocutaneo) della lavorazione del maiale sono riscaldati a vapore in vasche di rame con strutto fuso e poi pressati, conditi con sale e

altri aromi. Più o meno croccanti, a seconda del grado di cottura, sono saporitissimi e si consumano come stuzzichini.

Grana Padano Dop


La valle del Mincio dà un contributo rilevante alla produzione di questo notissimo formaggio vaccino, la cui denominazione d’origine copre tutto il bacino padano, dalle sorgenti al delta del Po, comprese le montagne trentine. La crosta - che deve portare i marchi del Consorzio di tutela, con il numero di casello e la data di produzione - è dura, liscia e spessa, di colore giallo scuro o dorato. La pasta è giallo paglierino, finemente granulosa, con frattura a scaglie: non presenta occhiate e in bocca è fragrante, con sapore deciso ma al tempo stesso delicato, mai piccante. È formaggio da tavola e da grattugia.

Riso Vialone Nano Mantovano

Nelle terre dei Gonzaga il riso si coltiva dal 1500, ma soltanto nel 1901 i fratelli De Vecchi di Vialone (Pavia) selezionano il Vialone Nero. La seconda tappa importante è il 1925, quando la Stazione sperimentale per la cerealicoltura di Vercelli incrocia il Vialone con il Nano. Il nuovo riso mantiene le caratteristiche organolettiche del Vialone, ma è più piccolo. E proprio il Vialone Nano diventa, poco per volta, tipico del Mantovano. Oggi esiste un **Consorzio di tutela del Riso Vialone Nano Mantovano** (tel. 0376 368865) ed è in via di riconoscimento l’Igp.

Melone di Viadana e melone della Postumia

Tradizionalmente coltivato sui terreni fertili della piana alluvionale del Po (Viadana e Sermide), nell’ultimo ventennio è nato un altro importante centro di produzione



nell'area di Gazoldo e Rodigo (comune del Parco del Mincio) con il "melone della Postumia".

Attualmente l'unico consorzio di tutela riconosciuto è quello di Viadana.

Pera Tipica Mantovana Igp

Il Mantovano, in particolare il suo Oltrepò, vanta una delle più interessanti e antiche tradizioni di pericoltura di qualità. Le pere sono reperibili sul mercato tra il 10 agosto e il 31 maggio dell'anno successivo alla raccolta. I tecnici sono però anche impegnati in una preziosa opera di recupero delle varietà locali. In base al regolamento che le ha riconosciuto l'Indicazione geografica protetta, la Pera Mantovana è prodotta in 27 comuni della provincia, di cui tre compresi nei confini del Parco: Bagnolo San Vito, Virgilio e Sustinente.

Sbrisolona, torta di tagliatelle, busolan

Fatta con farina di frumento e di mais, uova, mandorle, zucchero, strutto o burro, la sbrisolona è una torta secca dall'impasto a grumi, che non va tagliata ma spezzata con le mani. È una nota specialità mantovana. La curiosa torta di tagliatelle o *turta tajaldina* ha tra gli ingredienti - farina bianca, uova, mandorle, zucchero, liquore all'anice - una sfoglia dolce da cui si tirano tagliolini sottili. Il *busolan* o bussolano è una morbida ciambella (ma può anche avere la forma di una "esse") di farina di frumento, lievito, uova, burro, zucchero, vaniglia e altri aromi ha crosta friabile di colore dorato, profumo e sapore burroso.

VINO • Garda, Colli Mantovani e Lambrusco

In Provincia di Mantova insistono tre denominazioni vitivinicole, Garda, Garda Colli Mantovani e Lambrusco Mantovano. Nel Parco del Mincio prevalgono i vini

bianchi e rossi - Doc Igt - delle colline moreniche del Garda, anche se non mancano aziende che vinificano uve provenienti dalle terre vocate per la produzione del "Lambrusco Doc".

CONSERVE • Mostarda Mantovana

In provincia di Mantova la mostarda si fa tradizionalmente con mele della cultivar Campanina o di altre varietà a polpa molto consistente, oppure con mele cotogne. La frutta va sbucciata, tagliata a fette sottili e lasciata riposare per 24 ore coperta di zucchero. Poi si scola il liquido, lo si fa bollire, lo si versa sulle mele e si lascia riposare per 24 ore. L'operazione va ripetuta tre volte. Il quarto giorno si bollono insieme a lungo frutta e sciroppo, si aggiunge senape liquida (sei gocce ogni chilo) e si lascia riposare qualche ora prima di trasferire il tutto in vasetti a chiusura ermetica. È anche ingrediente dei tortelli mantovani.

G. Persico, G. Carra
ERBE in TAVOLA
*piante spontanee
commestibili
della pianura padana*

Note botaniche e di cucina


a cura di:
Parco del Mincio, Parco dell'Oglio
Tre Lune Edizioni

*in vendita nelle migliori
librerie e nei centri visita
del Parco del Mincio
al prezzo di € 10*





TUTTA LA QUALITÀ DEL MIGLIOR LATTE ITALIANO.



Grana Padano, formaggio D.O.P. (Denominazione di Origine Protetta), viene prodotto esclusivamente con latte italiano della Pianura Padana proveniente da due mungiture giornaliere. Questo latte di altissima qualità, dopo essere stato parzialmente scremato, diventa la materia prima del prezioso formaggio. La stagionatura di Grana Padano può durare anche due anni e si conclude con la marchiatura, garanzia di genuinità. Durante tutto il processo di lavorazione vengono effettuati continui e rigorosi controlli: il risultato è un formaggio sicuro e di qualità unica.



AGRITURISMI E B&B

NEI 13 COMUNI DEL PARCO



BAGNOLO S. VITO

Agriturismo
CORTE COLOMBAROLA
Via Campione, 12
località Campione
Tel. 0376 252575

CURTATONE

B&B AL PARCO
Santoro Rosalba
Via Roma, 50
Montanara
Tel. 0376 49208

B&B GRAZIE
Bellintani Daniela
Via Papa Pio X, 4 - Grazie
Tel. 0376 349263

B&B NINNA NANNA
Munini Leonardo
Via Colombina, 8 - Buscoldo
Tel. 0376 48559

B&B VICOLO TERZO
Arvani Massimo
Vicolo Terzo, 9/b - Buscoldo
Tel. 0376 48016

Agriturismo
LOGHINO BOSCO
Via Cantalupa, 18
loc. San Silvestro
Tel. 0376 47525

GOITO

Agriturismo **SERENO**
Strada L. Costa, 4 - loc. Torre
Tel. 0376 604436

MANTOVA

B&B CAPPADORO
Longhi Bianca
Str. S. Speziosa, 21
Tel. 0376 340346

Agriturismo
CORTE BERSAGLIO
CON ALLOGGIO
Via Learco Guerra, 15
Tel. 0376 320345

Agriturismo
CORTE PERONA
CON ALLOGGIO
Via s.s. Ostigliese, 38
Tel. 0376 341147- 302751

B&B CORTE POSTA
Cremonesi Cesare
Via Ostigliese, 1
Tel. 0376 370422

Agriturismo
CORTE RIZZARDA
Via dei Toscani, 9
loc. Eremo
Tel. 0376 269425

Agriturismo
CORTE S. GIOVANNI
Strada S. Silvestro, 8/A
Tel. 0376 381889

Agriturismo
CORTE S. GIROLAMO
CON ALLOGGIO
Strada S. Girolamo, 1
Tel. 0376 391018

Agriturismo
CORTE SPOLVERINA
Str. Circonvallazione sud, 57
Tel. 0376 262009

B&B DEL MINCIO
Ballerini Umberto
Str. Croce, 43
Formigosa
Tel. 0376 302126

Agriturismo
PRADA ALTA
CON ALLOGGIO
Strada S. Girolamo, 9
Tel. 0376 391144

Agriturismo
RARA AVIS
Strada Mezzalana, 12
loc. Eremo
Tel. 0376 269956

Agriturismo
TRINCERONE
CON ALLOGGIO
Via Trincerone, 3/A
Tel. 0376 229964

Agriturismo
VALLE D'ORO
Via A. Vespucci, 11 - Formigosa
Tel. 0376 302229

MARMIROLO

Agriturismo
BELLARIA
Via Marconi, 24
Tel. 0376 838676

Agriturismo
BIO WELT
Str. Valeggio, 16/A
loc. Pozzolo
Tel. 0376 560086

AGRITURISMI E B & B



MONZAMBANO

Agriturismo
CORTE BELVEDERE
CON ALLOGGIO
Strada dei Colli, 86
Tel. 0376 800151

Agriturismo
CORTE FATTORI
CON ALLOGGIO
Strada Moscatello, 129
loc. Castellaro Lagusello
Tel. 0376 88913

Agriturismo
FATTORIA PEPE
Strada S. Pietro, 2
Tel. 0376 800851

Agriturismo
IL FILÒS
CON ALLOGGIO
Strada Nuvolino - loc. Perini
Tel. 0376 800197

Agriturismo
LE SPIGHE
Strada Tononi, 53 - loc. Tononi
Tel. 0376 809401

Agriturismo
LICENSI' DEL BRESA'
Via Moscatello, 6
loc. Colombara
Tel. 0376 800423

Agriturismo
LÙPO BIANCO
Strada dei Colli, 94 - loc. Olfino
Tel. 0376 800128

Agriturismo
NOVÒI
CON ALLOGGIO
Strada Moscatello, 10
Tel. 0376 809235

Agriturismo
NUVOLINO
Via Nuvolino, 61 - loc. Barzizza
Tel. 0376 800222

Agriturismo
TREBISONDA
CON ALLOGGIO
Via Tonini, 92
Tel. 0376 809381

B&B LE QUATTRO STAGIONI
Prati Antonella
Via Lazaretto, 2
Castellaro Lagusello
Tel. 0376 88775

B&B CASA CASINA
Brighenti Luca
Str. San Pietro, 80/b
Tel. 376 88335

Agriturismo
CORTE OLFINO
CON ALLOGGIO
Via Vivolo Vecchio, 8/B
loc. Olfino
Tel. 0376 800272

PONTI SUL MINCIO

Agriturismo **AI VIGNETI**
CON ALLOGGIO
Via Colombara, 13
Tel. 0376 808065

Agriturismo
CORTE BITTURELLI
Via della Palude 11
Tel. 0376 808067

Agriturismo
LA MONTINA
CON ALLOGGIO
Via Monzambano, 51
loc. Montina
Tel. 0376 88202

Agriturismo
PRANDONINO
Via Colombara, 9
Tel. 0376 88498

Agriturismo
BITTURELLI
CON ALLOGGIO
CON ACCESSO CAMPER
Via della Palude, 11
Tel. 0376 813014

Agriturismo b&b
CORTE SALANDINI
CON ALLOGGIO
Str. Colombara, 7
Tel. 0376 88184

PORTO MANTOVANO

Agriturismo
CORTE CHIARA
Via Tezze, 1 - fraz. S. Antonio
Tel. 0376 390804

Agriturismo
CORTE SCHIARINO LENA
CON ALLOGGIO
Strada Maddalena, 7/9
loc. S. Antonio
Tel. 0376 398238

Agriturismo
LA RASADORA
Strada S. Maddalena, 44
loc. Schiarino
Tel. 0376 399741

B&B CASA AMELIA
Pernigotti Giuseppe
Via Martelli, 7 - Soave
Tel. 0376 300796

B&B CORTE CASONE
Montresor Giorgio
Via Soana, 17 - Soave
Tel. 0376 300545

RODIGO

Agriturismo
CORTE FENILETTO
Via Francesca est, 84
Tel. 0376 650262



Agriturismo
MONTE PEREGO
 CON ALLOGGIO
 Strada Francesca est, 141
 loc. Rivalta sul Mincio
 Tel. 0376 654027

Agriturismo
VALLI DEL MINCIO
 Via Francesca, 98
 loc. Rivalta sul Mincio
 Tel. 0376 653491

RONCOFERRARO

Agriturismo
CORTE POMPILIO
 Via D. Chiesa, 1
 loc. Molinello
 Tel. 0376 663488

Agriturismo
SAN LEONE
 CON ALLOGGIO
 Via Lamarmora, 1
 loc. Governolo
 Tel. 0376 668684

B&B FANTI VIVIANA
 Piazza Repubblica, 12
 Governolo
 Tel. 0376 668106

Agriturismo
GANDOLFI ROBERTO
 Via Randaccio, 29/A
 loc. Casale
 Tel. 0376 668202

SUSTINENTE

Agriturismo
CA' GUERRIERA
CORTE RESTARA
 CON ALLOGGIO
 Via Don Martini, 91
 Tel. 0386 437343

VIRGILIO

Agriturismo
CORTE COLOMBINI FACCHINI
 Via S. Cataldo, 92
 fraz. Cappelletta
 Tel. 0376 448763

Agriturismo
CORTE NESPOLO
 Via Casale - fraz. Cappelletta
 Tel. 0376 281163

Agriturismo
CORTE VIRGILIANA
 CON ALLOGGIO
 Via Virgiliiana, 13 - loc. Pietole
 Tel. 0376 448009

B&B LA MARTINELLA
 Bini Luisa
 Via Romana, 80
 Pietole
 Tel. 0376 280229

VOLTA MANTOVANA

Agriturismo
CA' ROMA
 Strada dei Colli sud, 5/c
 Tel. 0376 803128

Agriturismo
CORTE ADIS ABEBA
 Via Borgo Tirolo, 1
 loc. Cereta
 Tel. 0376 83558

Agriturismo
CORTE AQUILEIA
 Via Avis, 1
 loc. Cereta
 Tel. 0376 83478

Agriturismo
CORTE BARUZZO
 CON ALLOGGIO
 Str. Dei Colli Nord, 2
 Tel. 0376 838683

Agriturismo
CORTE CANALE VIRGILIO
 CON ALLOGGIO
 Strada Volta Mantovana-
 Pozzolo, 1
 Tel. 0376 83572

Agriturismo
B&B CASALE ONIDA
 CON ALLOGGIO
 Loc. Lonida, 3
 Tel. 0376 838137

Agriturismo
GARDENALI
 Via 25 Aprile, 8
 loc. Gardenali
 Tel. 0376 83487

Agriturismo
LUCILLO
 Loc. Bezzetti, 26
 Tel. 0376 838284

Agriturismo
FONDO BARUZZO
 CON ALLOGGIO
 Str. Dei Colli, 2
 Tel. 0376 838683

Agriturismo
LE VIGNE DI ADAMO
 SOLO ALLOGGIO
 Via Tirabassi, 14
 Tel. 0376 83421

Agriturismi Bio-ecologici



La proposta di AIAB per un turismo sostenibile

Gli Agriturismi Bio-Ecologici AIAB rispettano specifici standard di qualità ambientale riguardo tutela dell'ambiente e delle risorse naturali, qualità ambientale delle strutture ricettive, relazione con il territorio, ristorazione e vendita di prodotti. Un sistema a punteggio valuta il livello qualitativo raggiunto e assegna un numero di "margherite" da 1 a 5: un metodo semplice e trasparente per il turista di conoscere l'azienda. Ogni anno gli ispettori ICEA verificano il rispetto dei requisiti.

Per maggiori informazioni su come far parte del circuito e per l'elenco completo degli agriturismi bio-ecologici visita il sito: www.bioagriturismi.it



PER SAPERNE DI PIU' :

Enti consorziati - Comuni:

Ponti s/Mincio	tel. 0376 88121	Marmirolo	tel. 0376 298511	Virgilio	tel. 0376 28301
Monzambano	tel. 0376 800502	Rodigo	tel. 0376 684211	Bagnolo San Vito	tel. 0376 253100
Volta Mantovana	tel. 0376 839411	Curtatone	tel. 0376 358118	Roncoferraro	tel. 0376 6629221
Goito	tel. 0376 683311	Porto Mantovano	tel. 0376 389011	Sustinente	tel. 0386 43161
		Mantova	tel. 0376 3381	Amm. Prov. di Mantova tel. 0376 2041	

Per conoscere le novità del Parco del Mincio:

www.parcodelmincio.it - www.parks.it
www.parchi.regione.lombardia.it

Manifestazioni, fiere nei 13 Comuni del Parco:

APT di Mantova - tel. 0376 328253 - www.aptmantova.it

Escursioni nel Parco a piedi, in bicicletta, in navigazione, alle Bertone, per gruppi:

ATMAN COMMUNICATION srl - tel. 0376 221795
www.atmancommunication.it (società incaricata dal Parco del Mincio della gestione attività turistiche e didattiche - guide GAE)

Escursioni in canoa e visite al Centro Parco di Rivalta sul Mincio:

Ass. Pro loco Amici di Rivalta - tel. 0376 653340
www.prolocorivalta.mn.it (incaricata dal Parco del Mincio della gestione del centro visita)

Escursioni in barca:

- Consorzio Barcaiolli del Mincio
tel. 0376 349292, www.fiumemincio.it
- Motonavi Andes - tel. 0376-322875, www.motonaviandes.it.

Escursioni a cavallo:

Ass. Prov.le Equitazione da Campagna - tel. 348 6603148

Altre escursioni: Ass. Per il Parco - tel. 0376 225724

Escursioni in bicicletta da Peschiera a Mantova:

Associazione Zeppelin - tel. 044 4526021

Trekking:

Ass. Gli Scarponauti - tel. 0376 322523 - ww.scarponauti.it

Per gare o attività di pesca sportiva:

FIPS - tel. 0376 320727

Per i diportisti

(Po-Mincio o canale navigabile Mantova-Venezia):

- Azienda Regionale per i Porti di Cremona e Mantova
tel. 0376 302275
- Club Motonautico Mantovano - tel. 0376 281086

Per i camperisti: gruppoamicicamperisti@yahoo.it

Agriturismo:

Consorzio Verdi Terre d'Acqua - tel. 0376 368865
www.agriturismomantova.it

Bosco Fontana, riserva naturale dello Stato:


Marmirolo - martedì e venerdì chiuso
tel. 0376 295933

Corpo Forestale dello Stato: tel. 0376 366642

Per segnalazione violazioni ambientali:

Guardie Ecologiche Volontarie del Parco - Tel. 0376-22831
solo urgenze, sabato e domenica: 348 3502574

tornerà il coccodrillo nei laghi?



FIRMA LA PETIZIONE

**Campagna per la balneazione del Mincio
e dei laghi di Mantova**



Balneabilità dei laghi, in questa battaglia siamo in prima linea:

il Parco del Mincio sostiene la campagna per la balneabilità dei laghi di Mantova promossa da Arci e Legambiente: è un'utile pressione a coordinare gli interventi dei diversi enti e dare loro uno sbocco concreto. Il Parco del Mincio da tempo si sta impegnando in progetti e azioni concrete finalizzate al miglioramento della qualità ambientale e, quindi, anche delle acque dei laghi.

Aderisci all'iniziativa, fotocopila, compila e invia al Parco questo coupon:

Firma la Petizione

Per rendere balneabili il Mincio e i Laghi di Mantova

Promossa da Arci Provinciale di Mantova in collaborazione con Legambiente di Mantova

tornerà il cocodrillo nei laghi?*

Per molti anni si è creduto che il Mincio e i laghi cittadini fossero irrimediabilmente persi ma così non è: per buona parte dell'anno, almeno nell'Alto Mincio e nel Lago Superiore, la qualità delle acque risulta soddisfacente. Questo avviene nei mesi 'freschi', da novembre a giugno. Ci troviamo di fronte a un problema sicuramente complesso. Per poterlo affrontare e risolvere è necessario un impegno costante e di lungo periodo. Un arco di tempo non misurabile con le scadenze elettorali ordinarie. Questa raccolta di firme di cittadini, mantovani e non, nasce dall'esigenza di sollecitare le istituzioni a cominciare a fare.


COGNOME E NOME (in stampatello).....

Via, Piazza, N. civico

Località

Firma

* lo slogan si riferisce al cocodrillo imbalsamato che fa mostra di sé, appeso alla volta di una navata, nel quattrocentesco Santuario di Santa Maria delle Grazie. Il cocodrillo è un simbolo demonico presente in poche altre chiese di culto mariano, ma una leggenda popolare narra anche che l'animale assalì due fratelli uccidendone uno nei pressi di un canale. L'altro con una scure lo abbatté e lo portò in trofeo, quale ex voto, al santuario.



Tea è partita cento anni fa, e da allora non si è mai fermata. Un secolo di ricerche, impegni e risultati in cui l'esperienza Tea è andata di pari passo con l'evoluzione della tecnica, la crescita della società e l'aumento delle esigenze dei cittadini. Grazie a questa esperienza, Tea oggi guarda al futuro con la consapevolezza di dare le risposte giuste alle domande dei cittadini e alle imprese, nel rispetto dell'ambiente e del territorio in cui viviamo. Oggi Tea è una moderna azienda multiservizi, fatta di persone, mezzi e tecniche al servizio dei cittadini.

Con una visione precisa: pensare che ogni meta raggiunta sia un nuovo punto di partenza per migliorare la vita della comunità.

Tea,
la **società** dei **servizi pubblici** territoriali
della **provincia di Mantova.**



territorio energia ambiente spa

Mantova vicolo stretto, 12 Tel. 0376.233.1
www.teespa.it - clienti@teespa.it

A CURA DI:



Progettazione, redazione e direzione:
Gloria De Vincenzi
(Servizio Promozione e Informazione Parco del Mincio)

Organizzazione programma escursioni e didattico:
Davide Bertoloni e Nicoletta Sissa di Atman Communication srl

Organizzazione sezione "Sapori del Parco"
Giancarlo Marini (servizio Agricoltura Parco del Mincio)

Grafica copertina: allegrecomari.com snc

Si ringrazia:

Filippo Trbaldo, Trbaldo Wildlife Tecical Equipment
Borgosesia (VC)

Oasis, Sergio Musumeci Editore - Quart (AO)

Gioielleria Azzali 1881, p.zza Marconi 4 - Mantova

Consorzio Tutela Grana Padano - Desenzano (BS)

Antonio Bina, coop. Sociale Frassati - Canneto s/Oglio (MN)

TEA SpA - Mantova

Azienda Trasporti Funicolari Malcesine-Monte Baldo (VR)

AIAB, Roma


Ministero Ambiente e Tutela Territorio
Direzione per la conservazione della natura

Amministrazione Provinciale di Mantova,
Settori Turismo e Agricoltura

Comune di Mantova,
Settore Attività Educative e Tempo Libero

Tipografia Commerciale Cooperativa, Mantova

STAMPA SU CARTA RICICLATA





Uffici e sede legale:

Piazza Porta Giulia, 10 - Mantova (MN)

Tel. 0376 22831 - fax 0376 362657

E-mail: info@parcodelmincio.it

CENTRI PARCO

Centro Parco Bertone, Strada Bertone Goito

Tel. 0376 686676

Centro Parco di Rivalta s/Mincio

località Loghino Ariello Rivalta s/Mincio

Tel. 0376 653920

Apertura:

da marzo ad ottobre domenica e festività

dalle ore 10.00 alle ore 19.00

www.parcodelmincio.it



Prenotazione escursioni guidate:

Tel. 0376 228320-221795

